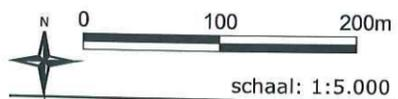


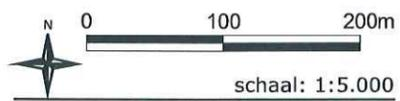
rasterversie van de topografische kaart uitgegeven
tussen 1991 en 2001 op schaal 1:10.000 door het NGI
(OC GIS Vlaanderen)



legende



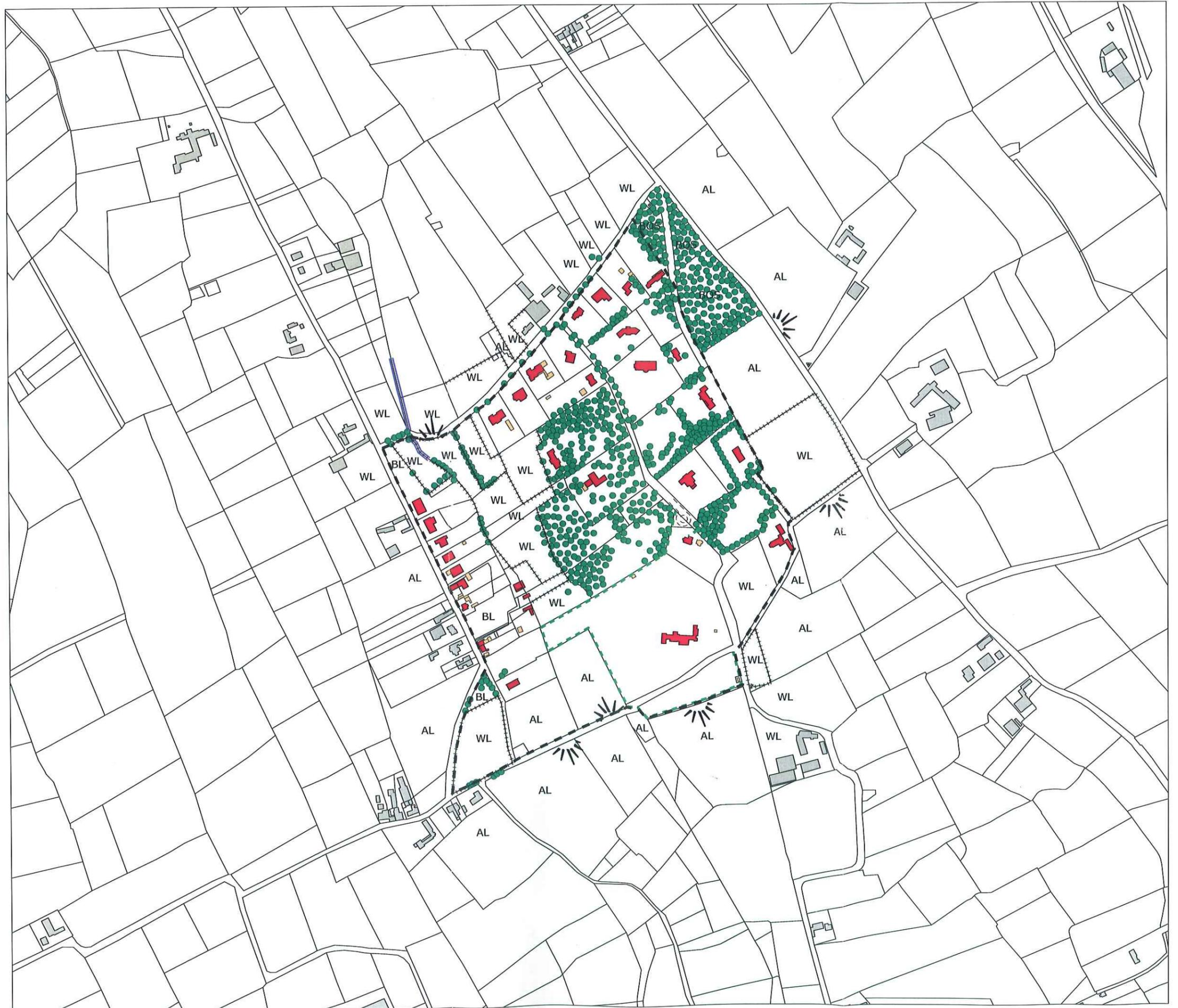
Digitale orthofoto's provincie West-Vlaanderen:
opname 2000 (GIS WEST)



Feitelijke toestand

legende - figuur nr. 03

-  plangebied
-  haag
-  gracht
- AL akkerland
- BL braakliggend
- BOS bos
- WL weiland
-  afsluitingen
-  bomengroepen
-  bijgebouw
-  woning
-  panorama


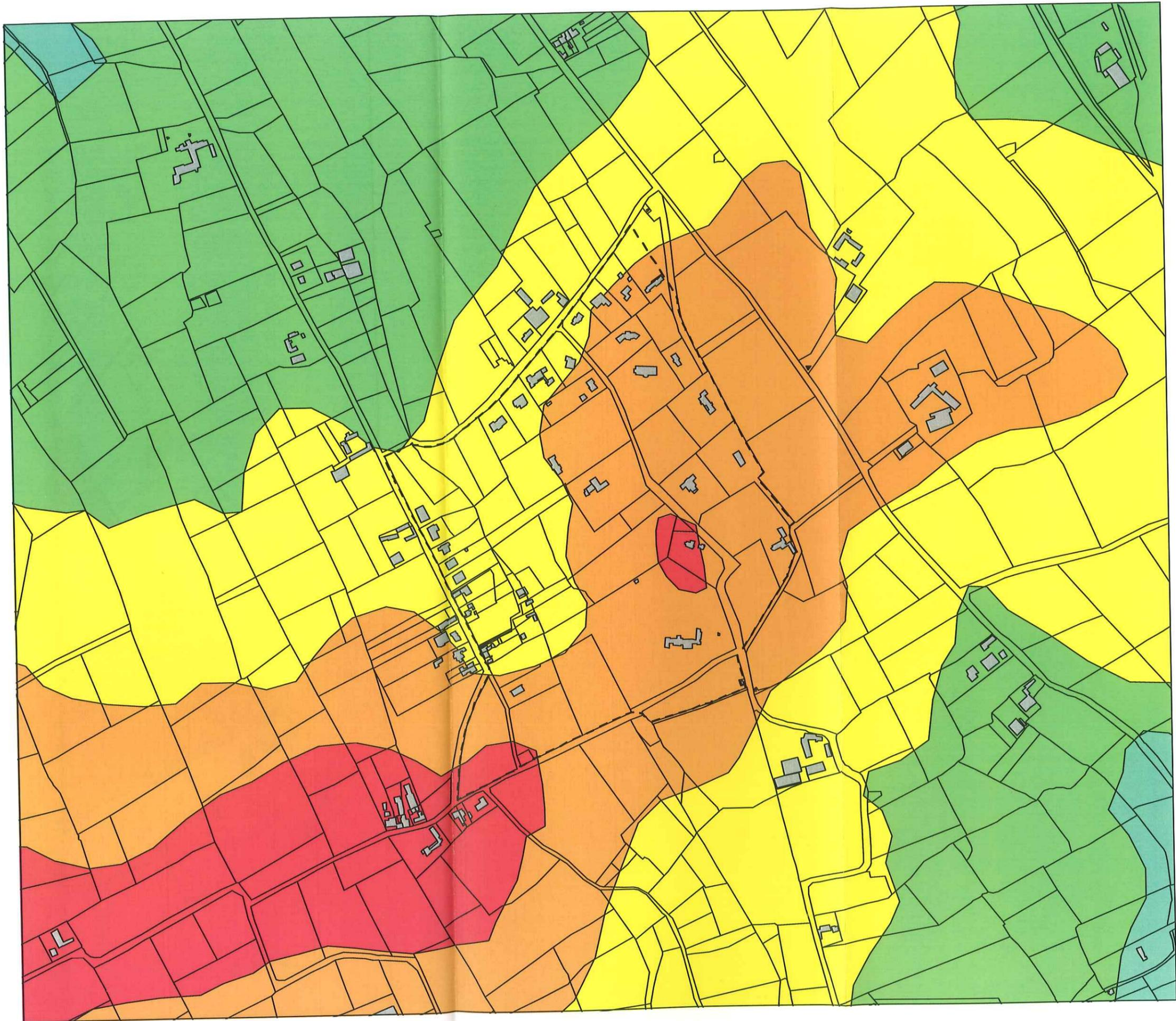


GEMEENTE ZWEVEGEM
RUP nr. 1 Den Helder

hoogtezones
figuur 04

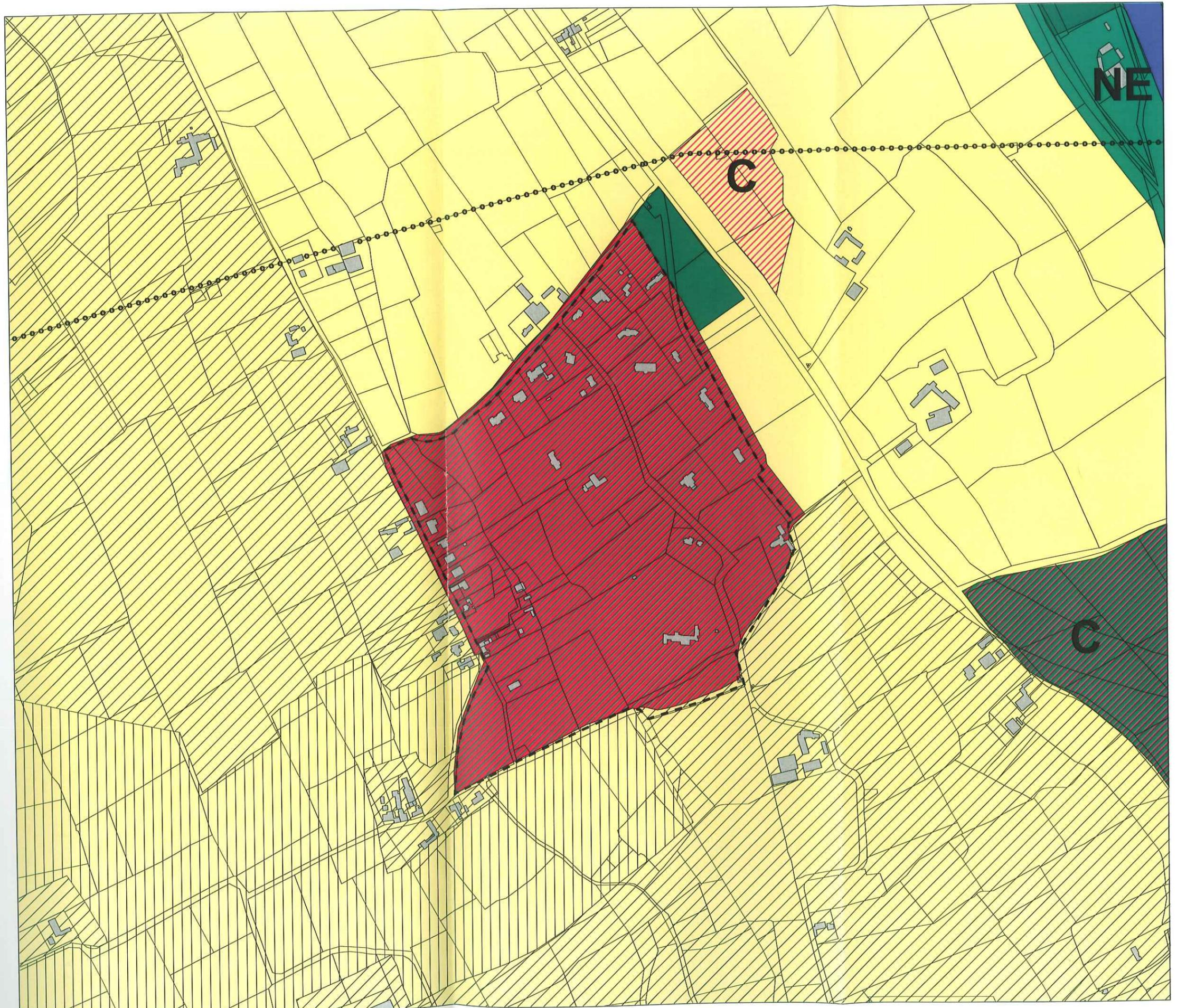
legende

- 60 tot 70m
- 50 tot 60m
- 40 tot 50m
- 30 tot 40m
- 20 tot 30m

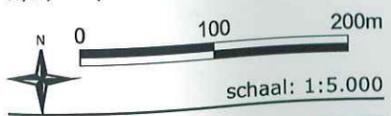


legende

-  woonpark
-  agrarische gebieden
-  landschappelijk waardevolle gebieden
-  bouwvrij agrarisch gebieden
-  gebied voor natuureducatieve infrastructuur
-  natuurgebieden met wetenschappelijke waarde of natuurreservaten
-  bosgebieden
-  ontginningsgebieden
-  bestaande waterwegen
-  bestaande hoofdverkeerswegen
-  bestaande hoogspanningsleidingen



digitale vectoriële versie van het gewestplan 1:10.000
MVG-LIN-AROHM-Ruimtelijke Planning, toestand
01/11/1999 (OC GIS Vlaanderen)



legende

- (1) nog te bouwen percelen
- 1124 nr. verkaveling

